


МИНИСТЕРСТВО НАУКИ И ВЫСШЕГО ОБРАЗОВАНИЯ РОССИЙСКОЙ
ФЕДЕРАЦИИ
Федеральное государственное автономное образовательное учреждение высшего
образования
«НАЦИОНАЛЬНЫЙ ИССЛЕДОВАТЕЛЬСКИЙ
ТОМСКИЙ ПОЛИТЕХНИЧЕСКИЙ УНИВЕРСИТЕТ»

УТВЕРЖДАЮ
И.о. директора ИШПР
 Гусева Н.В.
« 30 » 06 2020 г.

**РАБОЧАЯ ПРОГРАММА ДИСЦИПЛИНЫ
ПРИЕМ 2016 г.
ФОРМА ОБУЧЕНИЯ очная**



Основы геодезии и топографии

Направление подготовки/ специальность	21.05.03 Технология геологической разведки		
Образовательная программа (направленность (профиль))	Технология геологической разведки		
Специализация	Технология и техника разведки месторождений полезных ископаемых		
Уровень образования	высшее образование - специалитет		
Курс	1	семестр	1
Трудоемкость в кредитах (зачетных единицах)	2		
Виды учебной деятельности	Временной ресурс		
Контактная (аудиторная) работа, ч	Лекции	16	
	Практические занятия	-	
	Лабораторные занятия	16	
	ВСЕГО	32	
Самостоятельная работа, ч		40	
ИТОГО, ч		72	

Вид промежуточной
аттестации

зачет	Обеспечивающее подразделение	ОГ
--------------	---------------------------------	-----------

Заведующий кафедрой
- руководитель ОГ на
правах кафедры
Руководитель ООП
Преподаватель

	Гусева Н.В.
	Ростовцев В.В.
	Кончакова Н.В.

2020 г.

1. Цели освоения дисциплины

Целями освоения дисциплины является формирование у обучающихся определенного ООП (п. 5. Общей характеристики ООП) состава компетенций для подготовки к профессиональной деятельности.

Код компетенции	Наименование компетенции	Результаты освоения ООП	Составляющие результатов освоения (дескрипторы компетенций)	
			Код	Наименование
ПК(У)-3	умением разрабатывать технологические процессы геологоразведочных работ и корректировать эти процессы в зависимости от поставленных геологических и технологических задач в изменяющихся горно-геологических и технических условиях	Р6	ПК(У)-3.В4	Навыками работы с измерительными приборами различных систем
			ПК(У)-3.У4	Определять координаты точек геологических объектов и наносить их на карты и планы
			ПК(У)-3.34	Основные понятия о форме и размерах Земли; системы координат, применяемые в топографических картах
			ПК(У)-3.В5	Приемами использования оборудования для геодезических работ
			ПК(У)-3.У5	Использовать технологии спутниковой навигации на базе систем ГЛОНАСС и GPS
			ПК(У)-3.35	Методы ориентирования и определения местоположения объектов
			ПК(У)-3.В6	Навыками работы с топографическими картами
			ПК(У)-3.У6	Графически изображать геологические объекты
			ПК(У)-3.36	Геологических и геофизических наблюдений; методы составления топографических карт и планов

2. Место дисциплины в структуре ООП

Дисциплина относится к вариативной части Междисциплинарный профессиональный модуль учебного плана образовательной программы.

3. Планируемые результаты обучения по дисциплине

После успешного освоения дисциплины будут сформированы результаты обучения:

Планируемые результаты обучения по дисциплине		Компетенция
Код	Наименование	
РД-1	Применять знания для работы с планово-картографическими материалами	ПК(У)-3
РД-2	Выполнять геодезические съемки с использованием специального геодезического оборудования	ПК(У)-3
РД-3	Применять способы построения планово-картографического материала	ПК(У)-3

Оценочные мероприятия текущего контроля и промежуточной аттестации представлены в календарном рейтинг-плане дисциплины.

4. Структура и содержание дисциплины

Основные виды учебной деятельности

Разделы дисциплины	Формируемый результат обучения по дисциплине	Виды учебной деятельности	Объем времени, ч.
Раздел 1. Карты и планы	РД-1	Лекции	8

		Лабораторные работы	8
		Самостоятельная работа	22
Раздел 2. Геодезические съемки	РД-2	Лекции	6
		Лабораторные работы	4
		Самостоятельная работа	22
Раздел 3. Составление карт, планов и профилей	РД-3	Лекции	2
		Лабораторные работы	4
		Самостоятельная работа	26

Содержание разделов дисциплины:

Раздел 1. Карты и планы

В разделе «Карты и планы» рассматриваются понятие «карта» и «план», их сходство и различия. Масштабы карт и планов: численные, именованные, линейные. Системы координат, применяемые на топографических картах и планах. Географическая, сферическая система координат. Система плоских прямоугольных координат. Определение координат точки в географической и прямоугольной системах координат на картах и планах. Углы ориентирования. Ориентирование объектов на картах и планах в географической и прямоугольной системах координат: азимуты, дирекционные углы, румбы, взаимные переходы между ними.

Темы лекций:

1. План и карта. Масштабы карт и планов
2. Системы координат, используемые в геодезии
3. Углы ориентирования, способы их получения и взаимный пересчет
4. Способы изображения рельефа на картах и планах

Названия лабораторных работ:

1. Масштаб. Определение координат по картам
2. Определение углов ориентирования по картам. Взаимные пересчеты углов ориентирования
3. Построение рельефа с помощью горизонталей. Построение графика заложений, определение уклонов и углов наклона
4. Построение профиля местности по заданному направлению

Раздел 2. Геодезические съемки

В разделе «Геодезические съемки» рассматриваются геодезические съёмки (контурные и топографические), принципы и этапы их проведения, виды геодезических измерений, выполняемые на местности. Устройство теодолита, подготовка зрительной трубы к наблюдениям, угломерные круги (горизонтальный, вертикальный), их устройство, оцифровка лимбов, отсчётные приспособления – штриховой и шкаловый микроскопы, уровни - цилиндрические, круглые. Теодолиты, их марки, принцип измерения горизонтальных и вертикальных углов, измерение горизонтальных и вертикальных углов с помощью геодезических приборов (теодолиты, тахеометры), способы измерения горизонтального угла. Определение коллимационной ошибки, определение места нуля. Линейные измерения. Нивелиры, их устройство, марки, виды нивелирования и применяемые приборы, геометрическое нивелирование, его способы и формулы, тригонометрическое нивелирование, его схемы и формулы, барометрическое нивелирование.

Темы лекций:

5. Виды и способы топографических съемок
6. Теодолит, его устройство, поверки, принципы работы с теодолитом.

7. Нивелир его устройство, поверки, принципы работы с нивелиром. Виды и способы нивелирования.

Названия лабораторных работ:

5. Устройство теодолита и его поверки. Измерение горизонтальных углов и азимутов с помощью теодолитов. Измерение вертикальных углов и расстояний с помощью теодолитов
6. Устройство нивелира и его поверки. Измерение превышений с помощью нивелира

Раздел 3. Составление карт, планов и профилей
--

В разделе «Составление карт, планов и профилей» рассматривается камеральная обработка результатов теодолитной съемки, вычисление горизонтальных углов, вертикальных углов, горизонтальных проложений, азимутов магнитных, дирекционных углов. Решение прямой и обратной геодезических задач, невязки и поправки, виды геодезических засечек. Составление плана или карты по результатам теодолитной съемки. Обработка журнала технического нивелирования, расчет превышений, понятие о «плюсовых» и «иксовых» точках. Построение профиля местности по результатам технического нивелирования.

Темы лекций:

8. Камеральная обработка результатов геодезических измерений.

Названия лабораторных работ:

7. Камеральная обработка ведомости вычисления координат вершин теодолитного хода. Построение топографического плана по абрисам
8. Построение линейного профиля технического нивелирования

5. Организация самостоятельной работы студентов

Самостоятельная работа студентов при изучении дисциплины (модуля) предусмотрена в следующих видах и формах):

- Работа с лекционным материалом, поиск и обзор литературы и электронных источников информации по индивидуально заданной проблеме курса;
- Подготовка к практическим занятиям;
- Поиск, анализ, структурирование информации в виде реферата;
- Подготовка к оценивающим мероприятиям.

6. Учебно-методическое и информационное обеспечение дисциплины

6.1. Учебно-методическое обеспечение

Основная литература

1. Гиршберг, М. А. Геодезия: Задачник: Учебное пособие / М.А. Гиршберг. - Изд. стер. - Москва : НИЦ ИНФРА-М, 2014. - 288 с. + (Доп. мат. znanium.com). - (Высшее образование: Бакалавриат). ISBN 978-5-16-006350-8. - Текст : электронный. - URL: <https://znanium.com/catalog/product/373382> (дата обращения: 20.10.2020). – Режим доступа: по подписке.
2. Геодезия: учебник в электронном формате [Электронный ресурс] / Е. Б. Ключин [и др.]; под ред. Д. Ш. Михелева. – Электрон. Дан. – Москва: Академия, 2014. – с. 491. – Режим доступа: <http://www.lib.tpu.ru/fulltext2/m/2014/FN/fn-109.pdf>. – Загл. с экрана.
3. Берчук, В.Ю. Руководство по учебной геодезической практике : учебное пособие

[Электронный ресурс] / В. Ю. Берчук, Н. В. Кончакова, В. Н. Поцелуев. – Электрон. Дан. – Томск: Изд-во ТПУ, 2015. – Режим доступа: <http://www.lib.tpu.ru/fulltext2/m/2016/m016.pdf>. – Загл. с экрана.

1.

Дополнительная литература

1. Передерин В.М. Основы геодезии и топографии: учебное пособие [Электронный ресурс] / В. М. Передерин, Н. В. Чухарева, Н. А. Антропова. – Электрон. Дан. – Томск: Изд-во ТПУ, 2010. – Режим доступа: <http://www.lib.tpu.ru/fulltext2/m/2014/m094.pdf>. – Загл. с экрана.

2. Передерин В. М. Инженерная геодезия: лабораторный практикум [Электронный ресурс] / В. М. Передерин, Н. В. Чухарева. – Электрон. дан. – Томск: 2007. – Режим доступа: http://www.lib.tpu.ru/fulltext2/m/2014/Perederin_Chukhareva/Titul.html. – Загл. с экрана.

3. Кусов В.С. Основы геодезии, картографии и космоаэрофотосъемки : учебники [Электронный ресурс] / В. С. Кусов. – Электрон. Дан. – Москва: Академия, 2014. – 254 с. – Режим доступа: <http://www.lib.tpu.ru/fulltext2/m/2015/FN/fn-45.pdf>. – Загл. с экрана.

4. Расчетно-графические работы по инженерно-геодезическому обеспечению строительства газонефтепроводов : учебное пособие [Электронный ресурс] / А. В. Шадрина [и др.]; Томский политехнический университет (ТПУ). — 1 компьютерный файл (pdf; 3968 KB). — Томск: Изд-во ТПУ, 2007. — Заглавие с титульного экрана. — Электронная версия печатной публикации. — Доступ из корпоративной сети ТПУ. — Системные требования: Adobe Reader.. Схема доступа: <http://www.lib.tpu.ru/fulltext2/m/2009/m40.pdf>

5. Геодезическое обеспечение эксплуатации нефтегазопроводов и газонефтехранилищ : сборник заданий для самостоятельной работы студентов : учебное пособие [Электронный ресурс] / Н. А. Антропова [и др.]; Национальный исследовательский Томский политехнический университет (ТПУ). — 1 компьютерный файл (pdf; 7.1 MB). — Томск: Изд-во ТПУ, 2011. — Заглавие с титульного экрана. — Электронная версия печатной публикации. — Доступ из корпоративной сети ТПУ. — Системные требования: Adobe Reader.. Схема доступа: <http://www.lib.tpu.ru/fulltext2/m/2012/m203.pdf>

6.2. Информационное и программное обеспечение

Internet-ресурсы (в т.ч. в среде LMS MOODLE и др. образовательные и библиотечные ресурсы):

1. Берчук В.Ю. Геодезия: электронный курс [Электронный ресурс] / В. Ю. Берчук, Н. В. Кончакова – Томск: ТПУ Moodle, 2014. – Режим доступа: <http://design.lms.tpu.ru/enrol/index.php?id=306> – Загл. с экрана.

Профессиональные базы данных и информационно-справочные системы доступны по ссылке: <https://www.lib.tpu.ru/html/irs-and-pdb>

Лицензионное программное обеспечение (в соответствии с **Перечнем лицензионного программного обеспечения ТПУ**):

7-Zip; Adobe Acrobat Reader DC; Cisco Webex Meetings; Document Foundation LibreOffice; Google Chrome; Microsoft Office 2007 Standard Russian Academic; Zoom Zoom. Credo-Dialogue CREDO DAT 4.1; Credo-Dialogue CREDO III 1.4; Credo-Dialogue НИВЕЛИР 2.1; Credo-Dialogue РАСЧЕТ ДЕФОРМАЦИЙ 1.0; Credo-Dialogue ТРАНСКОР 2.3; Credo-Dialogue ТРАНСФОРМ 4.0; Document Foundation LibreOffice; ESRI ArcGIS for Desktop 9.3.

7. Особые требования к материально-техническому обеспечению дисциплины

В учебном процессе используется следующее лабораторное оборудование для практических и лабораторных занятий:

№	Наименование специальных помещений	Наименование оборудования
1.	Аудитория для проведения учебных занятий всех типов, курсового проектирования, консультаций, текущего контроля и промежуточной аттестации 634028, Томская область, г. Томск, Ленина проспект, 2, строен.5, 503	Доска аудиторная настенная - 2 шт.;Комплект учебной мебели на 11 посадочных мест; Проектор - 1 шт.; Компьютер - 17 шт.
2.	Аудитория для проведения учебных занятий всех типов, курсового проектирования, консультаций, текущего контроля и промежуточной аттестации (компьютерный класс) 634028, Томская область, г. Томск, Ленина проспект, 2, строен.5, 513	Комплект учебной мебели на 19 посадочных мест;Шкаф для документов - 8 шт.; Компьютер - 12 шт.; Проектор - 1 шт.
3.	Аудитория для проведения учебных занятий всех типов, курсового проектирования, консультаций, текущего контроля и промежуточной аттестации 634028, Томская область, г. Томск, Ленина проспект, 2, строен.5, 120	Комплект учебной мебели на 28 посадочных мест Компьютер - 1 шт.; Проектор - 1 шт.; Телевизор - 2 шт.


Рабочая программа составлена на основе Общей характеристики образовательной программы по направлению 21.05.03 Технология геологической разведки / специализация «Технология и техника разведки месторождений полезных ископаемых» (приема 2016 г., очная форма обучения).

Разработчик(и):

Должность		ФИО
Доцент		Кончакова Н.В.

Программа одобрена на заседании кафедры Бурения скважин (протокол от «22» декабря 2016 г. № 19.

И. о. заведующего кафедрой - руководитель ОНД
на правах кафедры, д.г.-м.н.,



подпись

Мельник И.А.

Лист изменений рабочей программы дисциплины:

Учебный год	Содержание /изменение	Обсуждено на заседании отделения /кафедры (протокол)
2017/2018 учебный год	1. Обновлено программное обеспечение. 2. Обновлен состав профессиональных баз данных и информационно-справочных систем. 3. Обновлено содержание разделов дисциплины. 4. Обновлен список литературы, в том числе ссылок ЭБС.	Протокол заседания каф. БС № 24 от 31.05.2017
2018/2019 учебный год	Утверждение общей характеристики ООП 2018 г. приема, актуализация РП дисциплин и РП практик 1. Обновлено программное обеспечение. 2. Обновлен состав профессиональных баз данных и информационно-справочных систем. 3. Обновлено содержание разделов дисциплины. 4. Обновлен список литературы, в том числе ссылок ЭБС. 5. Изменена система оценивания (для дисциплин и практик, реализация которых начнется с осеннего семестра 2018/19 учебного года и в последующих семестрах до завершения реализации программы).	Протокол заседания ОНД ИШПР № 22 от 25.06.2018 г.
2019/2020 учебный год	Утверждение общей характеристики ООП 2019 г. приема, актуализация РП дисциплин и РП практик 1. Обновлено программное обеспечение. 2. Обновлен состав профессиональных баз данных и информационно-справочных систем. 3. Обновлено содержание разделов дисциплины. 4. Обновлен список литературы, в том числе ссылок ЭБС.	Протокол заседания ОНД ИШПР № 15 от 24.06.2019 г. № 15 (продолжение) от 25.06.2019 г.
2020 / 2021 учебный год	Утверждение общей характеристики ООП 2020 г. приема, актуализация РП дисциплин и РП практик 1. Обновлено программное обеспечение. 2. Обновлен состав профессиональных баз данных и информационно-справочных систем. 3. Обновлено содержание разделов дисциплины. 4. Обновлен список литературы, в том числе ссылок ЭБС.	Протокол заседания ОНД ИШПР №25 от 26.06.2020