


МИНИСТЕРСТВО НАУКИ И ВЫСШЕГО ОБРАЗОВАНИЯ РОССИЙСКОЙ ФЕДЕРАЦИИ  
Федеральное государственное автономное образовательное учреждение высшего образования  
«НАЦИОНАЛЬНЫЙ ИССЛЕДОВАТЕЛЬСКИЙ  
ТОМСКИЙ ПОЛИТЕХНИЧЕСКИЙ УНИВЕРСИТЕТ»

УТВЕРЖДАЮ

И.о. Директора Инженерной  
школы природных ресурсов

 Гусева Н.В.  
«30» 06 2020 г.

**РАБОЧАЯ ПРОГРАММА ДИСЦИПЛИНЫ**  
**ПРИЕМ 2018 г.**  
**ФОРМА ОБУЧЕНИЯ очная**




**Основы геодезии и топографии**

Направление подготовки/ специальность	21.05.02 Прикладная геология		
Образовательная программа (направленность (профиль))	Прикладная геология		
Специализация	Геологическая съёмка, поиски и разведка месторождений твёрдых полезных ископаемых		
Уровень образования	высшее образование - специалитет		
Курс	1	семестр	1
Трудоемкость в кредитах (зачетных единицах)	2		
Виды учебной деятельности	Временной ресурс		
Контактная (аудиторная) работа, ч	Лекции	16	
	Практические занятия		
	Лабораторные занятия	8	
	ВСЕГО	24	
Самостоятельная работа, ч		48	
ИТОГО, ч		72	

Вид промежуточной  
аттестации

зачёт	Обеспечивающее подразделение	ОГ
-------	---------------------------------	----

Заведующий кафедрой -  
руководитель Отделения  
геологии на правах кафедры  
Руководитель ООП  
Преподаватель

	Гусева Н.В.
	Строкова Л.А.
	Кончакова Н.В.

2020 г.

## 1. Цели освоения дисциплины

Целями освоения дисциплины является формирование у обучающихся определенного ООП (п. 5. Общей характеристики ООП) состава компетенций для подготовки к профессиональной деятельности.

Код компетенции	Наименование компетенции	Составляющие результатов освоения (дескрипторы компетенций)	
		Код	Наименование
ПК(У)-4	Способность осуществлять привязку своих наблюдений на местности, составлять схемы, карты, планы, разрезы геологического содержания	ПК(У)-4. В1	Навыками привязки своих наблюдений на местности
		ПК(У)-4. У1	Выполнять обработку результатов геодезических измерений и составлять схемы, карты, планы геологического содержания
		ПК(У)- 4. 32	Методы составления схем, карт, планов, разрезов геологического содержания

## 2. Место дисциплины (модуля) в структуре ООП

Дисциплина относится к вариативной части междисциплинарного профессионального модуля Блока 1 учебного плана образовательной программы.

## 3. Планируемые результаты обучения по дисциплине

После успешного освоения дисциплины будут сформированы результаты обучения:

Планируемые результаты обучения по дисциплине		Компетенция
Код	Наименование	
РД-1	Применять знания о картах и планах, системах координат и углах ориентирования.	ПК(У)-4
РД-2	Применять геодезическое оборудование для проведения топографических съемок и привязки своих наблюдений на местности.	ПК(У)-4
РД-3	Выполнять камеральную обработку геодезических измерений с целью получения исходных данных для построения карт, планов, профилей и разрезов.	ПК(У)-4
РД -4	Применять методы составления карт, планов, профилей и разрезов, основываясь на геодезических данных.	ПК(У)-4

Оценочные мероприятия текущего контроля и промежуточной аттестации представлены в календарном рейтинг-плане дисциплины.

## 4. Структура и содержание дисциплины

### Основные виды учебной деятельности

Разделы дисциплины	Формируемый результат обучения по дисциплине	Виды учебной деятельности	Объем времени, ч.
Раздел 1. Карты и планы	РД-1	Лекции	4
		Практические занятия	-
		Лабораторные занятия	2
		Самостоятельная работа	12
Раздел 2. Геодезические съемки	РД-2	Лекции	8
		Практические занятия	-

<b>Раздел 3. Составление карт, планов и профилей</b>	РД-3 РД-4	Лабораторные занятия	4
		Самостоятельная работа	24
		Лекции	4
		Практические занятия	-
		Лабораторные занятия	2
		Самостоятельная работа	12

Содержание разделов дисциплины:

#### **Раздел 1. Карты и планы**

Понятие «карта» и «план». Их сходство и различия. Масштабы карт и планов: численные, именованные, линейные. Системы координат, применяемые на топографических картах и планах. Географическая, сферическая система координат. Система плоских прямоугольных координат. Определение координат точки в географической и прямоугольной системах координат на картах и планах. Углы ориентирования. Ориентирование объектов на картах и планах в географической и прямоугольной системах координат: азимуты, дирекционные углы, румбы, взаимные переходы между ними.

##### **Темы лекций:**

1. План и карта. Масштабы карт и планов.
2. Системы координат и углы ориентирования.

##### **Названия лабораторных работ:**

1. Работа с топографической картой

#### **Раздел 2. Геодезические съёмки**

Геодезические съёмки (контурные и топографические), принципы и этапы их проведения, виды геодезических измерений, выполняемые на местности. Устройство теодолита. Подготовка зрительной трубы к наблюдениям. Угломерные круги (горизонтальный, вертикальный), их устройство. Оцифровка лимбов, отсчётные приспособления – штриховой и шкаловый микроскопы. Уровни - цилиндрические, круглые. Теодолиты, их марки. Принцип измерения горизонтальных и вертикальных углов. Измерение горизонтальных и вертикальных углов с помощью геодезических приборов (теодолиты, тахеометры). Способы измерения горизонтального угла. Определение коллимационной ошибки, определение места нуля. Линейные измерения. Нивелиры, их устройство, марки. Виды нивелирования и применяемые приборы. Геометрическое нивелирование, его способы и формулы. Тригонометрическое нивелирование, его схемы и формулы. Барометрическое нивелирование.

##### **Темы лекций:**

3. Теодолит, его устройство, поверки, принципы работы с теодолитом.
4. Виды и способы топографических съёмок
5. Нивелир его устройство, поверки, принципы работы с нивелиром.
6. Виды и способы нивелирования.

##### **Названия лабораторных работ:**

2. Устройство теодолита и его поверки. Измерение горизонтальных, вертикальных углов, расстояний, привязка на местности с помощью теодолита.
3. Устройство нивелира и его поверки. Измерение превышений с помощью нивелира.

#### **Раздел 3. Составление карт, планов и профилей**

Камеральная обработка результатов теодолитной съёмки. Вычисление горизонтальных углов, вертикальных углов, горизонтальных проложений, азимутов магнитных,

дирекционных углов. Решение прямой и обратной геодезических задач. Невязки и поправки. Виды геодезических засечек. Составление плана или карты по результатам теодолитной съемки. Обработка журнала технического нивелирования. Расчет превышений. Понятие о «плюсовых» и «иксовых» точках. Построение профиля местности по результатам технического нивелирования.

**Темы лекций:**

7. Камеральная обработка результатов теодолитной съемки.
8. Камеральная обработка результатов технического нивелирования.

**Названия лабораторных работ:**

4. Камеральная обработка ведомости вычисления координат вершин теодолитного хода

## **5. Организация самостоятельной работы студентов**

Самостоятельная работа студентов при изучении дисциплины (модуля) предусмотрена в следующих видах и формах:

- Работа в электронном курсе (изучение теоретического материала, выполнение индивидуальных заданий и контролирующих мероприятий и др.);
- Выполнение домашних заданий, расчетно-графических работ и домашних контрольных работ;
- Подготовка к лабораторным работам, к практическим и семинарским занятиям.
- Подготовка к оценивающим мероприятиям.

## **6. Учебно-методическое и информационное обеспечение дисциплины**

### **6.1. Учебно-методическое обеспечение**

Основная литература:

1. Дьяков, Б. Н.. Геодезия : учебник [Электронный ресурс] / Дьяков Б. Н.. — 2-е изд., испр.. — Санкт-Петербург: Лань, 2019. — 416 с.. — Книга из коллекции Лань - Инженерно-технические науки.. — ISBN 978-5-8114-3012-3. Схема доступа: <https://e.lanbook.com/book/111205>.
2. Передерин, Велиор Митрофанович. Основы геодезии и топографии : учебное пособие [Электронный ресурс] / В. М. Передерин, Н. В. Чухарева, Н. А. Антропова; Национальный исследовательский Томский политехнический университет (ТПУ). — 4-е изд.. — 1 компьютерный файл (pdf; 1.6 MB). — Томск: Изд-во ТПУ, 2010. — Заглавие с титульного экрана. — Электронная версия печатной публикации. — Доступ из корпоративной сети ТПУ. Схема доступа: <http://www.lib.tpu.ru/fulltext2/m/2014/m094.pdf>.
3. Берчук, Вадим Юрьевич. Руководство по учебной геодезической практике : учебно-методическое пособие [Электронный ресурс] / В. Ю. Берчук, Н. В. Кончакова, В. Н. Поцелуев; Национальный исследовательский Томский политехнический университет (ТПУ). — 1 компьютерный файл (pdf; 1.3 MB). — Томск: Изд-во ТПУ, 2013. — Заглавие с титульного экрана. — Электронная версия печатной публикации. — Доступ из корпоративной сети ТПУ. Схема доступа: <http://www.lib.tpu.ru/fulltext2/m/2014/m283.pdf>

Дополнительная литература:

1. Передерин, Велиор Митрофанович. Инженерная геодезия: лабораторный практикум [Электронный ресурс] / В. М. Передерин, Н. В. Чухарева; Томский политехнический университет (ТПУ), Институт геологии и нефтегазового дела (ИГНД). — Электрон. дан.. — Томск: 2007. — Заглавие с титульного экрана. — Доступ из корпоративной сети ТПУ. Схема доступа: [http://www.lib.tpu.ru/fulltext2/m/2014/Perederin\\_Chukhareva/Titul.html](http://www.lib.tpu.ru/fulltext2/m/2014/Perederin_Chukhareva/Titul.html)
2. Кусов, Владимир Святославович. Основы геодезии, картографии и космоаэро съемки : учебники [Электронный ресурс] / В. С. Кусов. — 3-е изд., стер.. — Мультимедиа ресурсы (10 директорий; 100 файлов; 740MB). — Москва: Академия, 2014. — 1 Мультимедиа CD-ROM. — Высшее профессиональное образование. Бакалавриат. — Естественные науки. — Электронная версия печатного издания. — Библиогр.: с. 252-254. — Доступ из корпоративной сети ТПУ. Схема доступа: <http://www.lib.tpu.ru/fulltext2/m/2015/FN/fn-45.pdf>

## 6.2. Информационное и программное обеспечение

Информационно-справочные системы:

1. Информационно-справочная система КОДЕКС – <https://kodeks.ru/>
2. Справочно-правовая система КонсультантПлюс – <http://www.consultant.ru/>
3. Электронно-библиотечная система «Лань» - <https://e.lanbook.com/>
4. Электронно-библиотечная система «ZNANIUM.COM» - <https://new.znanium.com/>
5. Электронно-библиотечная система «Юрайт» - <https://urait.ru/>
6. Электронно-библиотечная система «Консультант студента»

<http://www.studentlibrary.ru/>

Профессиональные базы данных и информационно-справочные системы доступны по ссылке: <https://www.lib.tpu.ru/html/irs-and-pdb>

Лицензионное программное обеспечение (в соответствии с **Перечнем лицензионного программного обеспечения ТПУ**):

1. Document Foundation LibreOffice;
2. Microsoft Office 2007 Standard Russian Academic;
3. Cisco Webex Meetings;
4. Google Chrome;
5. Zoom Zoom.

## 7. Особые требования к материально-техническому обеспечению дисциплины (заполняется при наличии)

В учебном процессе используется следующее лабораторное оборудование для практических и лабораторных занятий:

№	Наименование специальных помещений	Наименование оборудования
1	Аудитория для проведения учебных занятий всех типов, курсового проектирования, консультаций, текущего контроля и промежуточной аттестации 634028, Томская область, г. Томск, Ленина проспект, 2, строен.5, 406	Компьютер - 1 шт.; Проектор - 2 шт., Комплект учебной мебели на 92 посадочных мест; Тумба стационарная - 1 шт.
2	Аудитория для проведения учебных занятий всех типов, курсового проектирования,	Комплект учебной мебели на 28 посадочных мест; Компьютер - 1 шт.; Проектор - 1 шт.; Телевизор - 2 шт.

№	Наименование специальных помещений	Наименование оборудования
	консультаций, текущего контроля и промежуточной аттестации 634028, Томская область, г. Томск, Ленина проспект, 2, строен.5, 120	

Рабочая программа составлена на основе Общей характеристики образовательной программы по направлению 21.05.02 «Прикладная геология» / специализация «Геологическая съёмка, поиски и разведка месторождений твёрдых полезных ископаемых» (приема 2018 г., очная форма обучения).

Разработчик(и):

Должность	ФИО
	Поцелуев В.Н.

Программа одобрена на заседании отделения геологии (Протокол заседания отделения геологии № 4 от 28.06.2018).

Заведующий кафедрой - руководитель отделения геологии на правах кафедры,  
д. г.-м. н., доцент

\_\_\_\_\_/Гусева Н.В./  
подпись

**Лист изменений рабочей программы дисциплины:**

<b>Учебный год</b>	<b>Содержание /изменение</b>	<b>Обсуждено на заседании отделения /кафедры (протокол)</b>
2019/2020 учебный год	1. Обновлено программное обеспечение. 2. Обновлен состав профессиональных баз данных и информационно-справочных систем. 3. Обновлено содержание разделов дисциплины. 4. Обновлен список литературы, в том числе ссылок ЭБС.	Протокол заседания ОГ №12 от 24.06.2019
2020 / 2021 учебный год	1. Обновлено программное обеспечение. 2. Обновлен состав профессиональных баз данных и информационно-справочных систем. 3. Обновлено содержание разделов дисциплины. 4. Обновлен список литературы, в том числе ссылок ЭБС.	Протокол заседания ОГ №21 от 29.06.2020