


МИНИСТЕРСТВО НАУКИ И ВЫСШЕГО ОБРАЗОВАНИЯ РОССИЙСКОЙ ФЕДЕРАЦИИ
Федеральное государственное автономное образовательное учреждение высшего образования
«НАЦИОНАЛЬНЫЙ ИССЛЕДОВАТЕЛЬСКИЙ
ТОМСКИЙ ПОЛИТЕХНИЧЕСКИЙ УНИВЕРСИТЕТ»

УТВЕРЖДАЮ


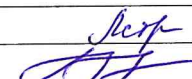
И.о. директора ИШПР

 Гусева Н.В.
«30» 06 2020 г.

РАБОЧАЯ ПРОГРАММА ДИСЦИПЛИНЫ
ПРИЕМ 2018 г.
ФОРМА ОБУЧЕНИЯ заочная

ГЕОИНФОРМАЦИОННЫЕ СИСТЕМЫ

Направление подготовки/ специальность	21.05.02 «Прикладная геология»		
Образовательная программа (направленность (профиль))	Прикладная геология		
Специализация	Геологическая съёмка, поиски и разведка месторождений твёрдых полезных ископаемых		
Уровень образования	высшее образование – специалитет		
Курс	5	семестр	9
Трудоемкость в кредитах (зачетных единицах)	3		
Виды учебной деятельности	Временной ресурс		
Контактная (аудиторная) работа, ч	Лекции	8	
	Практические занятия		
	Лабораторные занятия	8	
	ВСЕГО	16	
Самостоятельная работа, ч		92	
ИТОГО, ч		108	

Вид промежуточной аттестации	Экзамен	Обеспечивающее подразделение	ОГ
Заведующий кафедрой – руководитель отделения на правах кафедры Руководитель ООП Преподаватель			Гусева Н.В.
			Строкова Л.А.
			Ананьев Ю.С.

2020 г.

1. Цели освоения дисциплины

Целями освоения дисциплины является формирование у обучающихся определенного ООП (п. 6. Общей характеристики ООП) состава компетенций для подготовки к профессиональной деятельности.

Код компетенции	Наименование компетенции	Составляющие результатов освоения (дескрипторы компетенций)	
		Код	Наименование
ПК(У)-4	Способность осуществлять привязку своих наблюдений на местности, составлять схемы, карты, планы, разрезы геологического содержания	ПК(У)-4. ВЗ	Навыками составления карт, схем, планов и разрезов геологического содержания с применением ГИС-технологий
		ПК(У)-4. УЗ	Работать в одной из геоинформационных систем; осуществлять привязку карт, планов и наблюдений
		ПК(У)-4. ЗЗ	Основы построения, виды данных и функционирование геоинформационных систем

2. Место дисциплины в структуре ООП

Дисциплина относится к базовой части Блока 1 учебного плана образовательной программы.

3. Планируемые результаты обучения по дисциплине

После успешного освоения дисциплины будут сформированы результаты обучения:

Планируемые результаты обучения по дисциплине		Компетенция
Код	Наименование	
РД-1	Знания основ построения и функционирования геоинформационных систем, виды используемых данных	ПК(У)-4
РД-2	Умение работать в одной из геоинформационных систем, осуществлять привязку карт, планов и наблюдений	ПК(У)-4
РД-3	Владение навыками составления карт, схем, планов разрезов геологического содержания с применением ГИС-технологий	ПК(У)-4

Оценочные мероприятия текущего контроля и промежуточной аттестации представлены в календарном рейтинг-плане дисциплины.

4. Структура и содержание дисциплины Основные виды учебной деятельности

Разделы дисциплины	Формируемый результат обучения по дисциплине	Виды учебной деятельности	Объем времени, ч.
Раздел 1. Введение. Понятие геоинформационных систем и геоинформатики.	РД-1	Лекции	2
		Лабораторные занятия	2
		Самостоятельная работа	18
Раздел 2. Понятие о пространственно привязанной информации и основных способах ее получения	РД-1, РД-2, РД-3	Лекции	2
		Лабораторные занятия	2
		Самостоятельная работа	18
Раздел 3. Данные геоинформационных систем и способы создания цифровой основы для геоинформационных систем	РД-1, РД-2, РД-3	Лекции	2
		Лабораторные занятия	2
		Самостоятельная работа	18
Раздел 4. Программные средства ГИС	РД-1, РД-2, РД-3	Лекции	1
		Лабораторные занятия	1
		Самостоятельная работа	18
Раздел 5. Геоинформационные системы в прикладной геологии	РД-1, РД-2, РД-3	Лекции	1
		Лабораторные занятия	1
		Самостоятельная работа	20

Содержание разделов дисциплины:

Раздел 1. Введение. Понятие геоинформационных систем и геоинформатики.

Понятие геоинформационных систем и геоинформатики. Цели и задачи геоинформационных систем и геоинформатики. Предмет, цели и задачи курса. Материально-техническая и программная базы геоинформационных систем и геоинформатики. Историческая справка.

Темы лекций:

1. Введение в геоинформационные системы и геоинформатику.

Названия лабораторных работ:

1. Составные части и общие принципы работы ГИС ArcGIS.

Раздел 2. Понятие о пространственно привязанной информации и основных способах ее получения

Понятие о пространственно привязанной информации. Способы получения пространственно привязанной информации. Способы получения координат точек наблюдения. Глобальная система позиционирования. Использование GPS-приемников для координатной привязки точек наблюдений. Основные принципы работы GPS. Использование материалов дистанционного зондирования для получения пространственно привязанной информации.

Темы лекций:

1. Пространственно привязанная информация и методы ее получения.

Названия лабораторных работ:

1. Привязка топографических карт и аэрофотоснимков в ГИС ArcGIS.

Раздел 3. Данные геоинформационных систем и способы создания цифровой основы для геоинформационных систем

Растровое и векторное представление пространственных объектов, их особенности,

области применения. Поверхности. Картографические проекции. Базы данных. Библиотеки условных знаков. Метаданные. Способы создания цифровой основы для ГИС.

Темы лекций:

1. Растровые и векторные данные ГИС. Статистические поверхности. Базы данных. Цифровые основы ГИС.

Названия лабораторных работ:

1. Ручная и полуавтоматическая векторизация топографической основы в ГИС ArcGIS.

Раздел 4. Программные средства ГИС

Программное обеспечение, используемое при работе с пространственно привязанными данными. Краткая характеристика, принципы работы, круг решаемых задач, основные форматы данных. Технологии создания цифровых геологических карт и разрезов геологического содержания.

Темы лекций:

1. Программные средства ГИС. ГИС-технологии.

Названия лабораторных работ:

1. Внешние базы данных в ГИС. Основы построения карт геологического содержания средствами геоинформационных систем.

Раздел 5. Геоинформационные системы в прикладной геологии
--

Место геоинформационных систем в науках о Земле. Интегрированный системный анализ геоинформации, полученной на разных уровнях наблюдения. Примеры проектов, подготовленных в геоинформационных системах.

Темы лекций:

1. Геоинформационные системы в геологии.

Названия лабораторных работ:

1. Индивидуальная лабораторная работа. Построение учебной геологической карты с применением ГИС-технологий.

5. Организация самостоятельной работы студентов

Самостоятельная работа студентов при изучении дисциплины (модуля) предусмотрена в следующих видах и формах:

- Работа с лекционным материалом, поиск и обзор литературы и электронных источников информации по индивидуально заданной проблеме курса;
- Подготовка к лабораторным работам, к практическим и семинарским занятиям;
- Анализ научных публикаций по заранее определенной преподавателем теме;
- Подготовка к оценивающим мероприятиям.

6. Учебно-методическое и информационное обеспечение дисциплины

6.1. Учебно-методическое обеспечение

Основная литература:

1. Ананьев Ю. С. Геоинформационные системы : учебное пособие / Ю. С. Ананьев ; Томский политехнический университет. – Томск : Изд-во ТПУ, 2003. – 69 с.
2. Ковин, Р. В. Геоинформационные системы : учебное пособие / Р. В. Ковин, Н. Г. Марков ; Томский политехнический университет. — Томск : Изд-во ТПУ, 2008. — URL: <http://www.lib.tpu.ru/fulltext2/m/2010/m183.pdf> (дата обращения: 09.11.2020). – Режим доступа: из корпоративной сети ТПУ. – Текст : электронный.
3. Поцелуев, А. А. Дистанционные методы геологических исследований, прогнозирования и поисков месторождений полезных ископаемых : учебное

пособие / А. А. Поцелуев, Ю. С. Ананьев, В. Г. Житков ; Национальный исследовательский Томский политехнический университет. — Томск : Изд-во ТПУ, 2014. — URL: <http://www.lib.tpu.ru/fulltext2/m/2016/m063.pdf> (дата обращения: 09.11.2020). — Режим доступа: из корпоративной сети ТПУ. — Текст : электронный.

Дополнительная литература:

1. Блиновская, Я. Ю. Введение в геоинформационные системы : учебное пособие / Я. Ю. Блиновская, Д. С. Задоя. — 2-е изд. — Москва : ФОРУМ : ИНФРА-М, 2018. — 112 с. — Текст : электронный // Znanium.com : электронно-библиотечная система. — URL: <http://znanium.com/go.php?id=915853> (дата обращения: 09.11.2020). — Режим доступа: из корпоративной сети ТПУ.
2. Букаты, М. Б. Геоинформационные системы и математическое моделирование (ГИС и ММ) : учебное пособие / М. Б. Букаты ; Томский политехнический университет. — Томск : Изд-во ТПУ, 2002. — 75 с.
3. Захаров, М. С. Картографический метод и геоинформационные системы в инженерной геологии : учебное пособие / М. С. Захаров, А. Г. Кобзев. — 2-е изд., стер. — Санкт-Петербург : Лань, 2019. — 116 с. — Текст : электронный // Лань : электронно-библиотечная система. — URL: <https://e.lanbook.com/book/123475> (дата обращения: 09.11.2020). — Режим доступа: из корпоративной сети ТПУ.
4. Подрядчикова, Е. Д. Инструментальные средства ГИС : учебное пособие / Е. Д. Подрядчикова ; Тюменский индустриальный университет. — Тюмень : ТюмГНГУ, 2018. — 86 с. — Текст : электронный // Лань : электронно-библиотечная система. — URL: <https://e.lanbook.com/book/138256> (дата обращения: 09.11.2020). — Режим доступа: из корпоративной сети ТПУ.
5. Цветков, В. Я. Основы геоинформатики : учебник / В. Я. Цветков. — Санкт-Петербург : Лань, 2020. — 188 с. — Текст : электронный // Лань : электронно-библиотечная система. — URL: <https://e.lanbook.com/book/142359> (дата обращения: 09.11.2020). — Режим доступа: из корпоративной сети ТПУ.
6. Черемисина, Е. Н. Геоинформационные системы и технологии : учебник для вузов / Е. Н. Черемисина, А. А. Никитин; Дубна ; Российский государственный геологоразведочный университет им. Серго Орджоникидзе. — Москва : Изд-во ВНИИГеосистем, 2011. — 376 с.

6.2. Информационное и программное обеспечение

Internet-ресурсы (в т.ч. в среде LMS MOODLE и др. образовательные и библиотечные ресурсы):

Научно-электронная библиотека eLIBRARY.RU - <https://elibrary.ru>

Профессиональные базы данных и информационно-справочные системы доступны по ссылке <https://www.lib.tpu.ru/html/irs-and-pdb>.

Лицензионное программное обеспечение (в соответствии с **Перечнем лицензионного программного обеспечения ТПУ**):

1. Document Foundation LibreOffice;

2. Microsoft Office 2007 Standard Russian Academic;
3. Cisco Webex Meetings;
4. Google Chrome;
5. Zoom Zoom.
6. CorelDRAW Graphics Suite X7 Academic;
7. Corel CorelDRAW Graphics Suite 2018 Academic;
8. ESRI ArcGIS for Desktop 9.3

7. Особые требования к материально-техническому обеспечению дисциплины

В учебном процессе используется следующее лабораторное оборудование для практических и лабораторных занятий:

№	Наименование специальных помещений	Наименование оборудования
1.	Аудитория для проведения учебных занятий всех типов, курсового проектирования, консультаций, текущего контроля и промежуточной аттестации 634034 г. Томская область, г. Томск, Советская улица, д.73, 210	Доска аудиторная настенная - 1 шт.; Комплект учебной мебели на 110 посадочных мест; Компьютер - 2 шт.; Проектор - 1 шт.
2.	Аудитория для проведения учебных занятий всех типов, курсового проектирования, консультаций, текущего контроля и промежуточной аттестации (компьютерный класс) 634034 г. Томская область, г. Томск, Советская улица, д.73, 107	Комплект учебной мебели на 12 посадочных мест; Шкаф для одежды - 2 шт.; Тумба подкатная - 1 шт.; Компьютер - 14 шт.; Принтер - 2 шт.; Проектор - 2 шт.

Рабочая программа составлена на основе Общей характеристики образовательной программы по специальности 21.05.02 «Прикладная геология», специализации «Геологическая съемка, поиски и разведка месторождений твердых полезных ископаемых» (приема 2018 г., заочная форма обучения).

Разработчик(и):

Должность	ФИО
доцент	Ананьев Ю.С.

Программа одобрена на заседании отделения геологии (Протокол заседания отделения геологии № 4 от 28.06.2018).

Заведующий кафедрой-руководитель отделения геологии на правах кафедры,
д.г-м.н., доцент

_____/Гусева Н.В./



подпись

Лист изменений рабочей программы дисциплины:

Учебный год	Содержание /изменение	Обсуждено на заседании отделения /кафедры (протокол)
2019/2020 учебный год	1. Обновлено программное обеспечение. 2. Обновлен состав профессиональных баз данных и информационно-справочных систем. 3. Обновлено содержание разделов дисциплины. 4. Обновлен список литературы, в том числе ссылок ЭБС.	Протокол заседания ОГ №12 от 24.06.2019
2020 / 2021 учебный год	1. Обновлено программное обеспечение. 2. Обновлен состав профессиональных баз данных и информационно-справочных систем. 3. Обновлено содержание разделов дисциплины. 4. Обновлен список литературы, в том числе ссылок ЭБС.	Протокол заседания ОГ №21 от 29.06.2020